



ព្រះរាជាណាចក្រកម្ពុជា

ជាតិ សាសនា ព្រះមហាក្សត្រ



រាជរដ្ឋាភិបាលកម្ពុជា

លេខ: ១៣៨ រ.សក្រ. បក

អនុក្រឹត្យ

ស្តីពី

ការកំណត់តំបន់ឧទ្យានជាតិកែប

រាជរដ្ឋាភិបាលកម្ពុជា

- បានឃើញរដ្ឋធម្មនុញ្ញនៃព្រះរាជាណាចក្រកម្ពុជា
- បានឃើញព្រះរាជក្រឹត្យលេខ នស/រកត/០៩០៨/១០៥៥ ចុះថ្ងៃទី ២៥ ខែ កញ្ញា ឆ្នាំ ២០០៨ ស្តីពី ការតែងតាំងរាជរដ្ឋាភិបាល នៃព្រះរាជាណាចក្រកម្ពុជា
- បានឃើញព្រះរាជក្រមលេខ ០២/នស/៩៤ ចុះថ្ងៃទី ២០ ខែ កក្កដា ឆ្នាំ ១៩៩៤ ដែលប្រកាសឱ្យប្រើច្បាប់ស្តីពី ការរៀបចំ និងការប្រព្រឹត្តទៅរបស់គណៈរដ្ឋមន្ត្រី
- បានឃើញព្រះរាជក្រមលេខ នស/រកម/០១៩៦/២១ ចុះថ្ងៃទី ២៤ ខែ មករា ឆ្នាំ ១៩៩៦ ដែលប្រកាសឱ្យប្រើច្បាប់ស្តីពី ការបង្កើតក្រសួងបរិស្ថាន
- បានឃើញព្រះរាជក្រមលេខ នស/រកម/០២០៨/០០៧ ចុះថ្ងៃទី ១៥ ខែ កុម្ភៈ ឆ្នាំ ២០០៨ ដែលប្រកាសឱ្យប្រើច្បាប់ស្តីពី តំបន់ការពារធម្មជាតិ
- បានឃើញព្រះរាជក្រឹត្យចុះថ្ងៃទី ០១ ខែ វិច្ឆិកា ឆ្នាំ ១៩៩៣ ស្តីពី ការកំណត់តំបន់ការពារធម្មជាតិ
- បានឃើញអនុក្រឹត្យលេខ ៥៧អនក្រ/បក ចុះថ្ងៃទី ២៥ ខែ កញ្ញា ឆ្នាំ ១៩៩៧ ស្តីពី ការរៀបចំ និងការប្រព្រឹត្តទៅរបស់ក្រសួងបរិស្ថាន
- យោងតាមការចាំបាច់របស់រាជរដ្ឋាភិបាលកម្ពុជា


ស ម្រេ ច

មាត្រា ១៖ ត្រូវបានកែសម្រួលឧទ្យានជាតិកែបពីផ្ទៃដីទំហំ ៥.០០០ហិកតា មកនៅត្រឹមផ្ទៃដីទំហំ ១.១៥២(មួយពាន់មួយរយហាសិបពីរ)ហិកតា ដូចមានកំណត់ក្នុងផែនទី និងនិយាមកាត្តាប់មកជាមួយ។

មាត្រា ២៖ បទប្បញ្ញត្តិទាំងឡាយណា ដែលមានខ្លឹមសារផ្ទុយនឹងអនុក្រឹត្យនេះត្រូវទុកជានិរាករណ៍។

មាត្រា ៣៖ រដ្ឋមន្ត្រីទទួលបន្ទុកទីស្តីការគណៈរដ្ឋមន្ត្រី រដ្ឋមន្ត្រីក្រសួងមហាផ្ទៃ រដ្ឋមន្ត្រីក្រសួងសេដ្ឋកិច្ច និងហិរញ្ញវត្ថុ រដ្ឋមន្ត្រីក្រសួងរៀបចំដែនដី នគរូបនីយកម្ម និងសំណង់ រដ្ឋមន្ត្រីក្រសួងបរិស្ថាន គ្រប់ក្រសួង ស្ថាប័នពាក់ព័ន្ធ អភិបាលខេត្តកែប ត្រូវអនុវត្តអនុក្រឹត្យនេះឲ្យមានប្រសិទ្ធភាពខ្ពស់ចាប់ពីថ្ងៃចុះហត្ថលេខានេះតទៅ។

ធ្វើនៅរាជធានីភ្នំពេញ ថ្ងៃទី ២៧ ខែ តុលា ឆ្នាំ ២០១០



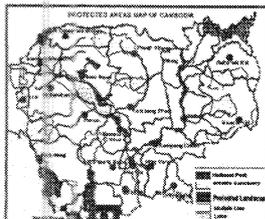
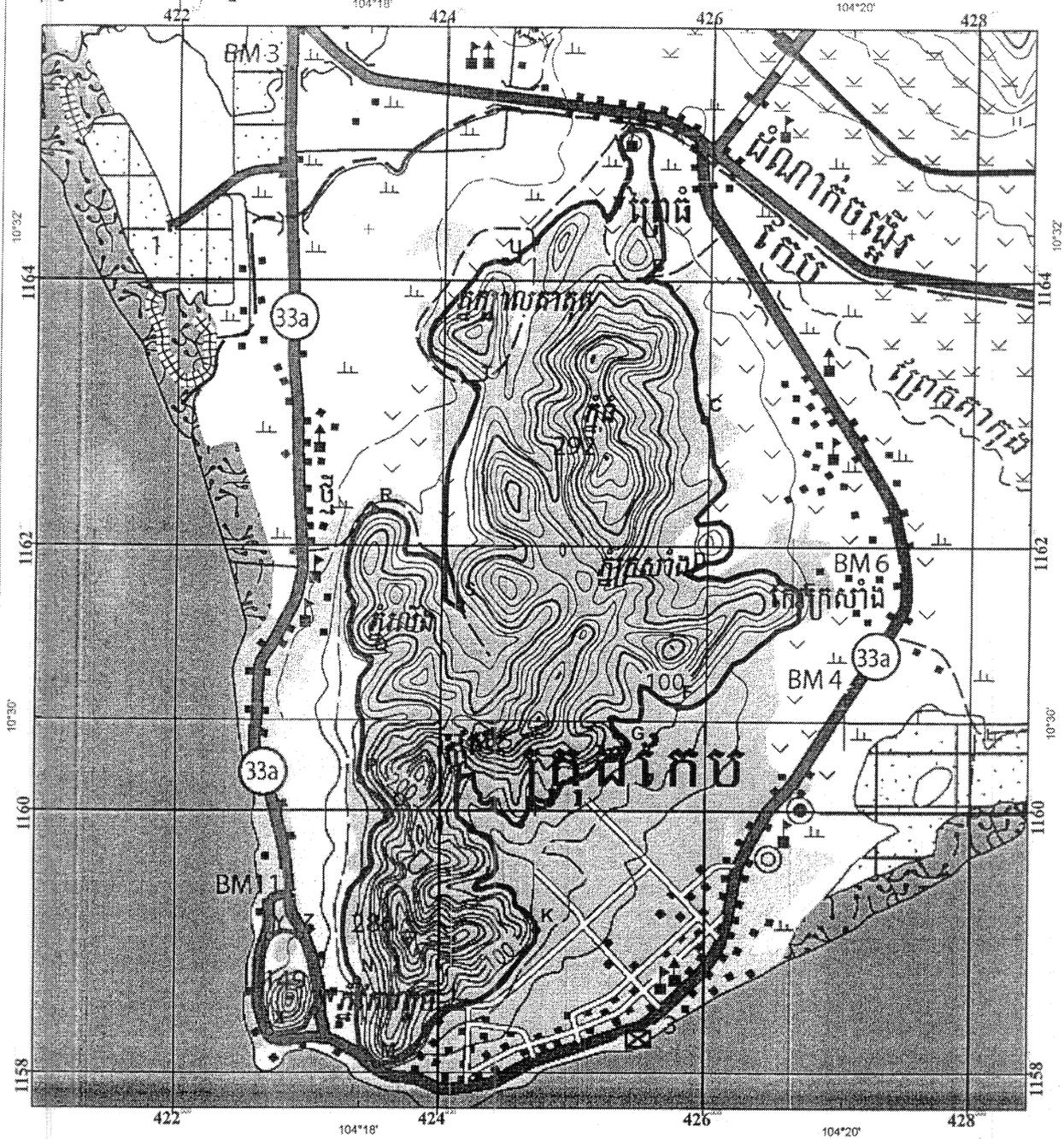
សម្តេចអគ្គមហាសេនាបតីតេជោ ហ៊ុន សែន

កន្លែងទទួល៖

- ក្រសួងព្រះបរមរាជវាំង
- អគ្គលេខាធិការដ្ឋានក្រុមប្រឹក្សាធម្មនុញ្ញ
- អគ្គលេខាធិការដ្ឋានព្រឹទ្ធសភា
- អគ្គលេខាធិការដ្ឋានរដ្ឋសភា
- អគ្គលេខាធិការរាជរដ្ឋាភិបាល
- ឧទ្ធរណ៍យសម្តេចនាយករដ្ឋមន្ត្រី
- ឧទ្ធរណ៍យឯកឧត្តម លោកជំទាវឧបនាយករដ្ឋមន្ត្រី
- ដូចមាត្រា ៣
- រាជកិច្ច
- ឯកសារ-កាលប្បវត្តិ

ផែនទីតំបន់ការពារជាតិ កែប KEF NATIONAL PARK MAP
ថ្ងៃជំនឿ ១.១៥២ ហិកតា

អនុក្រឹត្យ លេខ: ១៧៧ រ.ស.ក. បក
ចុះថ្ងៃទី ២៤ ខែ តុលា ឆ្នាំ ២០១០



ID	N	X	Y	ID	N	X	Y
1	A	425387	1165148	14	N	423387	1158701
2	B	425519	1164907	15	O	423614	1159964
3	C	425964	1162965	16	P	423406	1160228
4	D	425861	1161795	17	Q	423463	1161134
5	E	425703	1161568	18	R	423436	1162266
6	F	425788	1160790	19	S	424142	1161558
7	G	425431	1160473	20	T	424251	1163195
8	H	424638	1159893	21	U	424453	1164139
9	I	424149	1160352	22	V	425292	1164474
10	J	424284	1159405	23	W	423067	1158471
11	K	424741	1159087	24	X	422751	1158311
12	L	424069	1158489	25	Y	422724	1159029
13	M	423837	1158060	26	Z	422950	1159042

សញ្ញាសីគារាង

● ចំណុចសីគារាង

□ ព្រំប្រទល់តំបន់ការពារជាតិ កែប ថ្ងៃជំនឿ ១.១៥២ ហិកតា

